


# BELVEDERE

MERIDIONALE

TÖRTÉNELEM ÉS TÁRSADALOMTUDOMÁNYOK XXXIV. ÉVFOLYAM 1. SZÁM

## Belvedere Történész Műhely



A Műhelytanulmányok rovatot szerkesztették: Dávid Benjámin, Lengyel Ádám

nka

– MMXXII TAVASZ –

# BELVEDERE

TÖRTÉNELEM ÉS TÁRSADALOMTUDOMÁNYOK

Főszerkesztő KISS GÁBOR FERENC

Szerkesztőbizottság SZEGFÜ LÁSZLÓ (elnök), JANCÁS Csaba, KISS GÁBOR FERENC,  
MARJANUCZ LÁSZLÓ, NAGY TAMÁS, NÓTÁRI TAMÁS, PÁSZKA IMRE, RÁCZ LAJOS

Tanácsadó testület ANDAHÁZI SZEGHY VIKTOR, BANGÓ JENŐ, Csaba LÁSZLÓ,  
GARDA DEZSŐ, GEBEI SÁNDOR, JOHN GOODWIN, PAPP SÁNDOR,  
SZAKÁLY SÁNDOR, SZELENYI IVÁN, UTASI ÁGNES, VERES VALÉR

Szerkesztők HALMÁGYI MIKLÓS, MIKLÓS PÉTER, NAGY GÁBOR DÁNIEL,  
PLUGOR RÉKA, SZÓTS ZOLTÁN OSZKÁR

Munkatársak DÁVID BENJÁMIN, FLOUTIER JEREMY, GATTI BEÁTA,  
GAUSZ ILDIKÓ, KÓSA MAJA, LENGYEL ÁDÁM, SÁNTA TAMÁS



Petőfi  
Kulturális  
Ügynökség



Számunk az EIKKA Alapítvány, Emberi Erőforrások Minisztériuma, a Dél-magyarországi Pedagógiai Alapítvány, a Magyar Történelmi Társulat Csongrád Megyei és Szegedi Csoportja, a Nemzeti Kulturális Alap, a Petőfi Kulturális Ügynökség, a Szegedi Tudományegyetem Polgáriért Alapítvány, az SZTE Bölcsészettudományi Kar, az SZTE Juhász Gyula Pedagógusképző Kar, az SZTE Alkalmazott Társadalomismereti és Kisebbségpolitikai Intézet, az SZTE Történettudományi Intézet, az SZTE JGYPK HÖK és a SZEPA Alapítvány támogatásával készült.

A Belvedere Meridionale online elérhető itt:  
**[www.belvedere.meridionale.hu](http://www.belvedere.meridionale.hu)**

Alap tanulmányokat, interjúkat, ismertetéseket és kritikákat közöl a történelem és a társadalomtudományok köréből. Aközlésre benyújtott cikk még nem publikált és más folyóiratnál elbírálás alatt nem lévő, eredeti írásmű lehet. Abenyújtott és a lap jellegének megfelelő írásokat két, a szerző számára ismeretlen szakmai lektor bírálja el. Akét lektor véleményének figyelembevételével a szerkesztőség döntést hoz a megjelentetésről, melyet a szerzővel közöl.

A folyóirat megjelenik évente négy alkalommal: tavasszal, nyáron, ősszel és télen.

A szerkesztőség címe: 6725 Szeged, Hattyas sor 10. Tel.: +36/62-546-252

E-mail: [foszerkeszto@belvedere.hu](mailto:foszerkeszto@belvedere.hu)

Kiadja a Belvedere Meridionale Kft.

Technikai szerkesztő: Szabó Erik, s-Paw Bt.

ISSN 1419-0222 (print) ISSN 2064-5929 (online, pdf)

# Tartalom

## MŰHELYTANULMÁNYOK

BERECZ GÁBOR

A LEGIO II ADIVTRIX centurióinak karrierjei - Összevetésben a LEGIO VI VICTRIX centurióival

Career Path of the Centurions of LEGIO II ADIVTRIX – Compared to the Centurions of the LEGIO VI VICTRIX

DOI 10.14232/belv.2022.1.1 .....5

MIHÁLYI DOROTTYA

Két hét Tunéziában és Algériában: Paul Sabatier utazása az észak-afrikai francia gyarmatokon

Two Weeks in Tunisia and Algeria: The Journey of Paul Sabatier in the French Colonies of North-Africa

DOI 10.14232/belv.2022.1.2 .....25

BALIGA VIOLETTA LILLA

Kávéház és emlékezetpolitika – A Schowanetz-kávéház hétköznapijai és ünnepei a századforduló Budapestjén

Café and Memory Policy – The Schowanetz Café’s Weekdays and Celebrations in Turn-of-the-Century Budapest

DOI 10.14232/belv.2022.1.3 .....37

PAP PÉTER ISTVÁN

A Mezőhegyesi Állami Gazdaság a gazdasági reform tükrében: üzemtörténeti áttekintés és szempontjai 1957–1989

The Mezőhegyes State Farm in the View of the Economic Reforms: Company History and Aspects Between 1957–1989

DOI 10.14232/belv.2022.1.4 .....54

LENGYEL ÁDÁM

Az 1989-es líbiai MiG „incidens”

The Libyan MiG „Incident” of 1989

DOI 10.14232/belv.2022.1.5 .....78

JUHÁSZ ESZTER

Egy hon- és népismeret tankönyv néprajzi tájakról szóló fejezetének vizsgálata

The Analysis of an Ethnography Textbook’s Chapter about Ethnographic Landscapes

DOI 10.14232/belv.2022.1.6 .....91

## TANULMÁNYOK

MAROSVÁRI ATTILA

Csanád vármegye idegen megszállásának diplomáciai háttere (1918–1919)

The Diplomatic Background to the Foreign Occupation of Csanád County (1918–1919)

DOI 10.14232/belv.2022.1.7 .....107

FÓTI MIKLÓS – PÁNYA ISTVÁN

A török defterek topográfiai adatainak felhasználása, mint a településhálózat rekonstruálásának eszköze: A bajai és a zombori náhije települései

Topographic data as a resource for the reconstruction of settlement network in the Ottoman-Turkish tax-registers (defters): the settlements in the nahiyas of Baja and Zombor

DOI 10.14232/belv.2022.1.8.....130

DOMINEK DALMA LILLA

SETÉNYI JÁNOS

A tehetségfogalom változásai és a tehetségazonosítás

Changes in the concept of talent and talent identification

DOI 10.14232/belv.2022.1.9.....148

## TÉKA

ZSIGA NIKOLETTA EVELIN

Mátyás király emlékkönyv.Könyvismertető.

King Matthias Memorial Book. Review.

DOI 10.14232/belv.2022.1.10.....159

DÁVID BENJÁMIN

Emlékkönyv II. Rákóczi Ferencről.Könyvismertető.

Memorial book of Ferenc Rákóczi II. Review.

DOI 10.14232/belv.2022.1.11.....163

ERDŐS ANDRÁS PATRIK

Egy elfeledett hadjárat csatái és mindennapjai

Battles and Everyday of a Forgotten Campaign

DOI 10.14232/belv.2022.1.12.....167

MEZEI TÍMEA

Lemorzsolódási kockázat és erőforrások a felsőoktatásban

Dropout risk and resources in higher education. Review.

DOI 10.14232/belv.2022.1.13.....174

FÓTI MIKLÓS – PÁNYA ISTVÁN

foti.miklos@abtk.hu

BTK Történettudományi Intézet  
turkológus, tudományos segédmunkatárs

panyaistvan@gmail.com

Kecskeméti Katona József Múzeum  
földrajzkutató, osztályvezető

# **A török defterek topográfiai adatainak felhasználása, mint a településhálózat rekonstruálásának eszköze: A bajai és a zombori nahiye települései**

Topographic data as a resource for the reconstruction of settlement  
network in the Ottoman-Turkish tax-registers (defters):  
the settlements in the nahiyes of Baja and Zombor



## **ABSTRACT**

The National Archives of Hungary, the Research Centre for the Humanities and the Katona József Museum of Kecskemét have collaborated with the aim of reconstructing the medieval and early modern period settlement network and administration of the southern part of the Danube–Tisza Interfluvium region. During the works all available medieval sources and Ottoman tax registers (including four sanjak surveys, four poll tax defters, three timar defters, and about eighty daybook registers) were processed. In parallel, a profound analysis of the medieval charters was carried out, as well as the topographic identification of the settlements with the help of historical maps and satellite images.

The selected sample area was the Nahiye of Zombor and the Nahiye of Baja, which existed in the western part of the Sanjak of Szeged, roughly covering the territory of the medieval Bodrog county. Research has shown that mass analysis of defters results in far more topographic

data than examination of individual defters. Using both medieval charters and Ottoman sources, we can reconstruct a more accurate picture of the settlement network of the sample area.

## KEYWORDS

medieval Bodrog county, Ottoman cadastral surveys, settlement network

DOI 10.14232/belv.2022.1.8

<https://doi.org/10.14232/belv.2022.1.8>

Cikkre való hivatkozás / How to cite this article:

Fóti Miklós – Pánya István (2022): A török defterek topográfiai adatainak felhasználása, mint a településhálózat rekonstruálásának eszköze: A bajai és a zombori náhije települései.

Belvedere Meridionale vol. 34. no. 1. 130–147. pp

ISSN 1419-0222 (print)

ISSN 2064-5929 (online, pdf)

(Creative Commons) Nevezd meg! – Így add tovább! 4.0 (CC BY-SA 4.0)

(Creative Commons) Attribution-ShareAlike 4.0 International (CC BY-SA 4.0)

[www.belvedere-meridionale.hu](http://www.belvedere-meridionale.hu)

## BEVEZETÉS

A Magyar Királyság középső és déli felének településhálózata a 16. századi török terjeszkedés hatására nagymértékben átalakult, helységek tömege tűnt el, s változott a vidék népessége. Ha a hódoltság időszakának településhálózatáról, gazdasági, társadalmi folyamatairól szeretnénk képet kapni, munkánk során megkerülhetetlen a 16–17. századi török forrásanyag bevonása, elsősorban az Oszmán Birodalom kincstári deftereinek a vizsgálata. A középkori források hiányosságai miatt ezek a megelőző időszak, leginkább a 14–15. századi településhálózat rekonstruálásához is igen értékes adatokat szolgáltatnak.

2014-ben indult el a Magyar Nemzeti Levéltár Országos Levéltára és a Bölcsészettudományi Kutatóközpont Történettudományi Intézete együttműködésében – Sz. Simon Éva főlevéltáros vezetésével – a Hódoltság területén működött mintegy 30 szandzsákra vonatkozó kataszteri iratok (szandzsák-összeírások, tímár jegyzékek, birtokadományozási naplók, fejadó jegyzékek) szisztematikus, adatbázisszerű feldolgozása (*A magyarországi hódoltság és hódoltsági peremvidék kataszteri iratainak [tapu-defter] feldolgozása*, NKFIH–OTKA K 132475 és 132609)<sup>1</sup>. A projekt elsődleges célja az volt, hogy a korábban csak szórványosan, mozaikszerűen kiadott

<sup>1</sup> Sz. SIMON et al. 2020.

török összeírások online felületen legyenek elérhetőek a kutatóközönség számára. A munkálatok során sor került az összeírásokban szereplő egykori városok, falvak és puszták topográfiai azonosítására. A Duna-Tisza köze déli részének, azon belül is a történeti Bodrog vármegye területén létezett náhijék vizsgálata a Kecskeméti Katona József Múzeummal együttműködésben indult meg 2020-ban. A Múzeum 2010 óta végzett alapkutatásokat Bács-Kiskun megye területén, melyeket Pest és Csongrád megyék, később pedig a Szerbiához tartozó Vajdaság felé terjesztett ki a középkori településhálózat pontosabb rekonstrukciója érdekében.<sup>2</sup> Jelen tanulmányban a szegedi szandzsák területén létrehozott zombori és bajai náhije topográfiai vizsgálata során alkalmazott módszerekről és eredményekről lesz szó.

## SZAKIRODALMI ÁTTEKINTÉS

A török defterek feldolgozása a 19. századra nyúlik vissza. Ekkoriban még csak a Bécsben őrzött fejadó deftereket ismerték, melyek az elnéptelenedett települések, puszták neveit és a topográfiai vonatkozású megjegyzéseket, adónemeket nem tartalmazzák. A 20. században azonban hozzáférhetővé váltak az Isztanbuli Miniszterelnöki Levéltárban őrzött szandzsák-összeírások, melyek részletes képet nyújtanak a tárgyalt területről. Először Halasi-Kun Tibor vállalkozott a szegedi szandzsák 1578-as defterének átírására. Művét ugyan nem tudta befejezni, azonban félbemaradt kézírata a BTK Történettudományi Intézetébe került. Ugyanakkor számos kisebb közleményben mutatta be a Duna-Tisza köze déli részén előforduló különleges településnév szerkezeteket (*dolna-*, *sredna-*, *gorna-*, azaz *alsó-*, *felső-*, *középső-* előtagok, illetve a *nezd-i* ~ *közelében* és *nam-ı diğır* ~ *más néven* szerkezetek).<sup>3</sup> Közlései gondolatébresztők voltak, azonban a középkori és török kori források mélyreható vizsgálata alapján eredményei egy részéről bebizonyosodott, hogy téves, más részét pedig tovább lehetett pontosítani. A szandzsák északi részéről (kalocsai, szegedi náhije) Vass Előd defter-kiadásából ismerünk meg további adatokat, számos elírás, félreolvasás kíséretében (pl. a Kalocsa környékén létezett Kenyértelek helyesen Gyértelek).<sup>4</sup> Fontos megemlíteni a Duna-Tisza köze déli részének egyetlen, nem magyar defterkiadását. Branislav Đurđev és Olga Zirojević a szegedi szandzsák legkorábbi összeírásának adatait adta közre, azonban munkájukban kevés kivétellel nem kísérelték meg a török kori települések topográfiai azonosítását, illetve középkori előzményeik meghatározását.<sup>5</sup> Ennek oka egyrészt a meglehetősen gazdag középkori magyar okleveles anyag, másrészt a magyar nyelv ismeretének hiánya lehetett. A szegedi szandzsák egész területét felölelő 1570-es defter átírását-fordítását Káldy-Nagy Gyula publikálta.<sup>6</sup> Ebben a szerző részletesen bemutatja a települések 1570. évi népességi és gazdasági adatait, az adónemeket, illetve – lábjegyzetben – a középkori előzményüket is megadja. Az általa közölt adatok részletes vizsgálatából kiderült, hogy számtalan település nevét helytelenül olvasta az arab betűkkel írt kéziratból, így az sem meglepő, hogy a hibás névalakokat nem létező településekkel, újkori dűlőnevekkel párosította,

<sup>2</sup> PÁNYA 2017a–b–c, 2019, 2020, 2021a–b.

<sup>3</sup> HALASI-KUN 1970, 1971a, 1971b.

<sup>4</sup> VASS 1979, 1980.

<sup>5</sup> ĐURĐEV – ZIROJEVIĆ 1988.

<sup>6</sup> KÁLDY-NAGY 2008.

félrevezetve ezzel az adatokat kritika nélkül felhasználó helytörténészeket, kutatókat. Káldy-Nagy érdeme volt, hogy elkészítette a szandzsák teljes – igényesen kivitelezett – térképét, közigazgatási határokkal, melyre viszont az említett topográfiai tévedések is felkerültek.

Végezetül – bár nem a Duna-Tisza közéről készült – fontos néhány gondolat erejéig kitérni Engel Pál temesvári és moldovai szandzsákot bemutató írására, mely az említett turkológiai defter-kiadásoktól teljesen eltérő szemléletet képvisel: munkája jóval tömörebb, alapvetően az egykori települések helyét, illetve középkori nevét határozza meg.<sup>7</sup> Kutatásunk szempontjából, a módszertan megalkotásakor ösztönző volt Engel azon gondolata, miszerint könyvében nem az 1554–1579 közötti időszak deftereinek maradéktalan bemutatására, hanem – saját szavait idézve – topográfiai célú összefoglalás készítésére törekedett. Felhívta a figyelmet arra, hogy a Temesköz településnév-anyaga, hasonlóan a hódoltság déli területeihez, a magyarság eltűnésével és a különféle balkáni népelemek beköltözésével átalakult. Egyes magyar nevek kisebb-nagyobb torzulást szenvedtek, más nevek pedig teljesen kicserélődtek szláv változatokra. A Duna-Tisza köze déli felén is hasonló jelenségeket lehetett megfigyelni.

Engel az arab betűk minimális ismeretének elsajátítása után azon a véleményen volt, hogy nem a bizonytalan és többféle olvasatot is lehetővé tevő írásképből kell kiindulni, hanem azt kell nézni, hogy a középkori forrásokban mit találunk az adott területen. A szerző rávilágított arra, hogy a török források kiadása, részletes feldolgozása ugyan oszmanista feladata, azonban a településnevek kibetűzése, átírása és térképi azonosítása némi paleográfiai gyakorlattal, a török nyelv ismerete nélkül is elvégezhető. Ebből származik munkájának fő hiányossága is, ám elsőnek hívta fel a figyelmet, éppen Halasi-Kun számos félreolvasatának ismeretében, a középkori forrásanyaggal való egybevetés megkerülhetetlenségére. Engelnek ez a munkája, csakúgy, mint a középkori Magyar Királyság településeit ábrázoló térképe nélkülözhetetlen a Délvidék történeti földrajzával foglalkozó kutatók számára, ám kellő kritikával kell adataihoz viszonyulni.<sup>8</sup>

A különböző szerzők munkáinak ellentmondásait egy Kalocsa környéki pusztával mutathatjuk meg legszemléletesebben: a Vass Előd által Kenyértelkeknek nevezett, fentebb említett pusztát, Káldy-Nagy „[?] Telek”-nek nevezte, észelve az olvasat bizonytalanságát, majd Engel térképére – Halasi-Kun kéziratából átvéve – Kenéztelek került. Valójában a helyes olvasat Gyértelék, ami az érsekség 1748–1751-es pusztáösszeírásából és Mikovinyi Sámuel *Mappa Danubii*-ről állapítható meg.<sup>9</sup> A mellékjelek nélküli arab íráskép azonban mindhárom olvasatot is lehetővé teszi.

Összefoglalva a rövid szakirodalmi áttekintést elmondható, hogy bár számos defterkiadás készült a Magyar Királyság déli területéről, ezek mindegyikére jellemző azonban, hogy akár defter-átírásként (Káldy-Nagy, Vass), akár topográfiai célú összefoglalásként (Engel) jelent meg, számos módszertani hiba, illetve téves olvasat/félreértelmezés található bennük. Érdeemes volt tehát átgondolni azt, hogyan lehetne újszerűen közelíteni egy vármegye településeinek feldolgozásához és egyesíteni a középkorral foglalkozó helytörténész és a defterekhez értő turkológus tudását. Hiányossága volt az egy-egy defterre fókuszáló szakirodalomnak az is, hogy elmaradt a következtetések levonása és a település-fejlődésre vonatkozó általános tendenciák bemutatása.

<sup>7</sup> ENGEL 1996.

<sup>8</sup> ENGEL 2001.

<sup>9</sup> HU MNL OL E 156 - a. - Fasc. 072. - No. 044.; OSZK TK 1624.

## MINTATERÜLET

A zombori és bajai náhije együttes kiterjedése legnagyobb részét lefedi Bodrog vármegye 16. század eleji területét. E vármegye a török terjeszkedés idején, a 16. század első felében szűnt meg, magyar népességét néhány helység kivételével elvesztette, helyére balkáni eredetű rác–vlah népesség áramlott.<sup>10</sup> Buda elfoglalását követően jött létre előbb a zombori náhije – a nevét Szonborra változtató Coborszentmihály központtal – majd 1560 körül Bodrog északi, a török-dúlások következtében néptelenné vált területén a bajai náhije (1–2. ábra). A település-kutatás szempontjából fontos előre bocsátani, hogy magyar népességet a zombori náhijében csupán két egykori mezővárosban, Küllődön és Szondon találunk, ill. Gorna Szántova (ma Hercegszántó) faluban szembesülünk keverék népességre utaló nevekkal. A bajai náhijében pedig csupán egyes Duna-menti helységek alkotnak magyar szigeteket (Bátmonostor, Szeremle, Kákony, Csanád).

## MÓDSZERTAN

A Magyar Nemzeti Levéltár és a Bölcsészettudományi Kutatóközpont együttműködése lehetővé tette a szegedi szandzsák (solti, kalocsai, bajai, vásárhelyi, szegedi, szabadkai, bácsi, titeli és zombori náhijék) területéről rendelkezésre álló összes, a világ különböző levéltáraiban szét-szóródott defter összegyűjtését és azonos szempontok szerinti vizsgálatát. Módszertani szempontból ez jelentős újítás, ugyanis a korábbi defterkiadások általában egy-egy szandzsák-összeírásra fókuszáltak, ill. a teljes deftermennyiség bizonyos részét érintették csupán. A teljes elérhető állomány feldolgozása és földrajzi adatainak összevetése számos elemzési lehetőséget biztosított. Megfigyelhető volt a hódoltsági társadalom, illetve a birtokviszonyok változása, a településnevek fokozatos kicserélődése, a magyar nevek fogyása és a szláv nevek térnyerése. A defterek vizsgálatának fontos részét képezte a szöveg alapos, kritikai, paleográfiai és filológiai vizsgálata, mely számos új észrevételhez vezetett. Kiemelt figyelem hárult a települések földrajzi viszonyait leíró különféle szerkezetekre, melyek segítségével a korábbi tudásunknál pontosabb képet adhatunk a mintaterületről. A legalapvetőbb topográfiai adatokat az alábbiakban nevezhetjük meg:

1) A toponíma mellett álló a *nezd-i* szerkezet („...közeli”), egy adott pusztas viszonyát árulja el a birtokos faluhoz/városhoz képest, bár nem minden esetben jelent közvetlen szomszédságot. Olykor távolabbi, akár 15–20 km-re fekvő puszták is tartozhattak egy településhez, de csak ha annak természeti adottságai miatt nem voltak művelésre alkalmas földjei. Ez legtöbbször a Duna árterében, vagy a Duna-Tisza közí, hátsági területeken fekvő településeknél figyelhető meg.

2) A *nam-i diğər* („másnéven”) szerkezetek két toponimát kötnek össze, délvidéki használatukról az alábbiakat állapíthattuk meg: a) többnyire a középkori településnevet követi a törökkori szláv név (*Nad’ Heteş, nam-i diğər Kupusina*, lásd mai Bácskertes/Kupusina, SRB). b) leggyakrabban azonos határokon belül létezett két helység nevét kötik össze (*Kecsene másnéven Botyán* esetében mind Kecskés, mind pedig Battyán (mai Bezdán/Bezdan, SRB) ismert a középkori forrásokból). c) A „dupla” helységnevek mögött is egy kikopott *nam-i diğər*-t

<sup>10</sup> PÁNYA 2021.

gyaníthatunk (*Varfel Szákova*, azaz *Varfel nam-i diğer Sakova*: a középkori, egymással szomszédos *Valfer* és *Száka* falvak (mai Apatintól É-ra) összeolvadásával keletkezett; *Telek Szivács*: előtagja a mai Szivác helyén keresendő egykori Telek mezővárosra utal). d) A magyar nyelvterülethez közelebbi bajai náhije területén olykor két magyar nevet is összeköthet (*Szentegyház másnéven Torokház*, *Ságod másnéven Zódegyház*, mai Sükösd ÉNy-i határában). Az utóbbi jól szemlélteti, hogy a népesség összetételét is vizsgálni kell történeti földrajzi tárgyú kutatásnál: Ságodnak 1560-ig kizárólag magyar, 1570-től csak balkáni szláv lakosai vannak. Márpedig a Zódegyház elnevezés 1570-ben és 1578-ban kerül említésre és azt nem feltételezhetjük, hogy az új népesség egy magyar leíró helynévvel utal Ságod templomának növényzettel benőtt voltára. Sokkal inkább átvett toponíma lehetett Zódegyház, vagyis az előbbieken említett két helység – közös területen típusú szerkezetre következethetünk. f) Vannak esetek, ahol használata nehezen értelmezhető és nem tudjuk milyen célból alkalmazták a törökök (*Vatova*, másnéven *Vatov*, mai Bezdán/Bezdan, SRB déli határa). E helység hajdani neve – Avató – egyik defterben sem tűnik fel, a két névvariáns megadása indokolatlannak tűnik.

Összességében egy olyan térségben, ahol a településhálózat óriási pusztuláson ment át, és az újkorban már alig ismerték a középkori falvak tényleges fekvését, számtalan pedig nyomtalanul eltűnt, a szerkezet számos esetben elárulja egy magyar toponíma későbbiekben továbbélő alternatív megnevezését. Összesen valamivel több, mint 40 esetben számolhattunk a zombori és a bajai náhije területén *nam-i diğer* szerkezettel, mely páratlanul soknak számít. Az Oszmán Birodalom határvidékéhez tartozó magyarországi szandzsákokban nem találkozunk ilyen kiterjedt és a településhálózat rekonstrukcióját segítő alkalmazásával.

3) A falvak adónemei között olykor halászhelyek (*dalyan*) neveivel találkozunk, melyeket érdemes a kéziratos térképek, ill. a 18–19. századi katonai felmérések és egyéb kéziratos térképek névanyagával összevetni és kiértékelni. *Harcsán* falu például 1560-ban és 1570-ben egy Popovics nevű halászhellyel rendelkezett, mely a térképeken *piscina Popovicza/Popovicza Bara* néven található Bácsordas/Karavukova (SRB) nyugati oldalán, ott, ahol a katonai felmérés egy *Harkány* helynevet őriz.

4) Elvértve, de egyéb topográfiai meghatározásokkal is szolgálnak a defterek: a *mukabele-i...* („szemben valamivel”), illetve a *der mabeyn-i* („valamely települések között”) szerkezet. Használatuk annyira állandó volt, hogy a „*Jánosfalu*, *Popofcse* és *Bortány* között” meghatározást még egy 1644-ben keletkezett defter is említi (mindhárom Monostorszeg/Bački Monoštor és Zombor/Sombor, SRB között létezett).

5) A közös művelésű szántóterület szintén kiindulási pontja lehet egy azonosítatlan település fekvésének meghatározására. 1578-ban három helység *Mélkút* (mai Mélykút), *Tótház* (Tataháza) és *Árokház* fizet illetéket egy *Szenmiklós Telek* nevű szántó után. Árokháza helyére vonatkozóan nincs semmilyen középkori adatunk, így két jól ismert helység szomszédsága már kijelöl egy kistérséget.

6) A középkori forrásainkban is találhatóak olyan hasznosítatlan földrajzi információk, melyekre támaszkodhatunk. Bodrog vármegye egyik legfontosabb Mohács előtti forrásában, az 1520–22. évi gabona dézsmajegyzékben találhatóak olyan adatok, melyek két falu közelségére, akár szomszédságára utalhatnak.<sup>11</sup> A jegyzékben szereplő falvakról megállapítható, hogy ha egy jobbágnak gabonarakása, kertje volt egy másik faluban, illetve aratómunkásként dolgozott

<sup>11</sup> A teljes dézsmajegyzék: MNL OL DL 37163, az 1522. évit lásd SZABÓ 1954. 57–73. (az 1522-es év jegyzéke).

(...*messor in*...) egy lakhelyétől eltérő helységben, akkor a két település egymáshoz közel fektült, gyakran közvetlenül szomszédosak voltak. Így a bizonytalan fekvésű *Geszt* esetében értékes adatnak számít az, hogy 1522-ben két jobbágy nevéhez is hozzáfűzték „*messor in Kayand*”, vagyis aratómunkás a közeli Kajádon, mely a középkori források alapján a mai Garától délre létezett.

7) Az úthálózatra vonatkozó okleveles említések jól kiegészíthetik tudásunkat, olyan esetekben, amikor más topográfiai információ nem áll rendelkezésre: 1479-ben említették a *Kengyiről Ivánfalván át Ordódra* (mindhárom Zombortól Ny–DNY-ra létezett) vezető utat, mely a bizonytalan fekvésű Ivánfalvát segítette elhelyezni a beazonosított Kengyi és Ordód közé.<sup>12</sup>

Az ismertetett topográfiai információkat a szegedi szandzsák esetében – melybe a mintaterület náhijei tartoznak – 4 szandzsákösszeírás, 4 fejadó-defter, 3 tímár defter és mintegy 80 birtokadományozási napló bejegyzéseiből gyűjtöttük ki és vetettük össze a középkori források adataival. Az utóbbi két deftertípus felhasználása azért újszerű, mert eddig nem szerepelt a kutatók eszköztárában, azok ugyanis elsősorban a birtokviszonyokról tudósítanak. Jelen projektben azonban bebizonyosodott, hogy ezekben is lehet találni néhány ismeretlen „másnéven” szerkezetet, sőt a szandzsákösszeírásokból kimaradt pusztákat, emellett magában az írásképfeljegyzésben is segítséget jelentettek. Például a mindenhol *Halmás*nak írt faluról kizárólag az 1570-es tímár defter írásképe árulja el, hogy helyesen *Hagymás* (egykori *Hagymás*egyház, mai Bácsalmás) az olvasat, és a többi defterben egyszerűen lefelejtették a betűtetejéről azt a vonást, ami megkülönbözteti az arab *lám* (*l*) ill., *kef* (*k*, *g*, *gy*, *ty*, *ny*) betűket.

A defterek alapos vizsgálatával párhuzamosan a Kecskeméti Katona József Múzeumban elkészült a középkori települések térinformatikai adatbázisa. Ennek alapját a néprajzi és történeti források, 11–16. század okleveles adatok, valamint a 18–19. századi kéziratos térképek képezték. A középkori oklevelek közül kiemelten fontosak a határjárást, birtokfelosztást, illetve egyéb, határrekonstrukcióra alkalmas földrajzi adatot tartalmazó iratok (~130 db). Az egyéb, különféle birtokügyleteket, birtokvitákat stb. tartalmazó iratoknak alapvetően a települések létezésének, jogállásának (lakott v. pusztá, falu v. mezőváros), illetve a különféle névváltozatok, névváltások nyomon követésében volt szerepük. A kéziratos térképeken jelölt faluhelyek (*locus possessionis antiqua, seliste*), templomromok (*rudera templi, locus ecclesiae, klissza, gradi-na*) számtalan esetben a települések helyének pontos meghatározását tették lehetővé. Emellett számos, oklevelekből, vagy defterekből ismert határelemet (halastó, erdő, halom stb.) lehetett visszaazonosítani. Topográfiai szempontból kiemelten fontosak a terepi ellenőrzések, melyek a zombori és bajai náhije északi, Magyarországhoz tartozó felén történtek meg.<sup>13</sup>

A módszertan végső eleme a defterekből származó adatok, illetve a középkori települések térinformatikai adatbázisának összekapcsolása. Ennek során megtörtént a középkori és a török-kori adatok összevetése, valamint a települések helyének meghatározása.

<sup>12</sup> PÁNYA 2021c.

<sup>13</sup> PÁNYA 2019. 321.

## EREDMÉNYEK

Bodrog vármegyében Csánki Dezső 12 mezőváros és 213 település nevét ismeri a Hunyadiak korában.<sup>14</sup> Ehhez képest mintegy 200 helység nyomát találtuk meg a török defterek zombori, ill. bajai náhijében, 79 bodrogi helységről pedig megállapítható, hogy azokat nem említik többé, így végleg eltűntek Mohács után. Nemcsak lakott helységek és puszták, hanem sokszor szántóföld megnevezések, határnevek őrizték meg egy-egy eltűnt település nevét. Ezekben az esetekben a településnevek továbbélése pusztán formális. Így például Bátoregyháza nevét, melyet már 1340-ben, mint *terra vacua Batureghaza-t* említették, a szomszédos *Katymár* és *Legyán* (Ölegyen pusztá Katymártól DNy-ra) szántóterületeként nevezik meg a defterek. A bajai és a zombori náhije közel 200 helységéhez még hozzá kell számítani néhány olyat is, melyeket csak időnként soroltak Bodroghoz, defterünkben pedig 1570-től a szabadkai náhije részeként említik őket. Ez utóbbi csoport nem számottevő, még 8 települést érint. Összesen tehát mintegy 210 helynévvel számolhatunk, ennyi létezik tovább Mohács után. Lényeges, a szakirodalom által eddig nem hangoztatott megállapítás az, hogy a 17. század birtokadományozási naplói (tímár rúznámcsa defter) szerint ezek egészen a török kiveréséig léteztek, majd az ezzel járó nagyarányú népességcsere következtében jelentős részük azonnal, átmenet nélkül a teljes feledés homályába vészett. Így a török kiűzése előtti években még *Szenház*, *Halmos*, *Temérdekegyház* arab írással visszaadott nevével találkozunk, majd a 18. század elejétől ezek teljes feledésbe merültek. Bizonyosodott, hogy a középkori előzményű magyar névanyag jelentékeny része a török uralom megszűntekor tűnt el.

A településhálózat eloszlása közel sem egyenletes: mindkét vizsgált időszakban a megye nyugati, Dunához közeli sávjában a legsűrűbb, míg a keletibb területek már a középkorban is jóval ritkábban lakottak. Az is látható, hogy Zombor környékén volt a legnagyobb a pusztítás a mohácsi csatát követő időszakban, itt volt a legnehezebb a település-beazonosítás (3–4. ábra). A Csánki adataival való összehasonlításnál ugyanakkor számításba kell venni, hogy a török-kori közigazgatási beosztás tartalmaz olyan déli helységeket, melyek történelmileg Bácshoz tartoztak és csak a törökök sorolták a Bodrog „örökösének” számító zombori náhijéhez (valamivel kevesebb, mint 30 helység). Így elsőre a törökkori településhálózat csak valamivel tűnik kisebbnek, mint a középkori, de más tényezőket is figyelembe kell vennünk: jónéhány „kis” jelzővel képzett pusztá nevével egészül ki a zombori náhije területe, melyek a magyar középkorban ismeretlenek, csak a névadó falujukról tudunk (*Kis Szákova*, *Kis Varjas*, *Kis Telek*, *Mala Baracska* stb. [9 tétel]). Ezt a kategóriát gyarapítja *Szredna Szántova* (azaz Közép-Szántova), *Páka Szelevus* (Páka és Szőlös egy részének összeolvadásából, középkori előzmény nélkül), *Gorna Varjas* (Var[j]asdból kiválással keletkezett Felső-Varjas). *Szentpál* és *Petróc* kettéválhatta a török korra (*gorna/felső* és *dolna/alsó* jelzőkkel megkülönböztetve). Itt jegyezzük meg, hogy az azonos nevet viselő települések megkülönböztetésére rendkívül gyakori térségünkben a szláv *gorna-*, *dolna-* és *sredna* jelzőkkel való megkülönböztetés, azonban kétféle értelmezési lehetőség adódik: vagy egy középkori falu oszlott több azonos nevű szomszédos részre, vagy a náhije területén – egymástól távol – helyezkedtek el az érintett helységek. A középkori Sári esetében például – mely igen gyakori, „mocsár” jelentésű toponíma a Kárpát medencében – a török *Gorna Sára* a zombori náhije északi, Szabadkával szomszédos részén található, míg a déli

<sup>14</sup> CSÁNKI 1894. 189–212.

*Dolna Sárija* Doroszló alatt, egy olyan területen feküdt, mely a török előtt nem is Bodroghoz, hanem Bács vármegyéhez tartozott. A közties helyzetű *Szredna Sárija* pedig névadója, egy hatalmas kiterdésű mocsár (újkori térképeken *paludes Passinada ~ Pasa sziget mocsár*) peremén állhatott, ahol egy 18. századi kéziratos térképen *locus possessione antiquae* (egykori falu helye) felirat utal a településre.

Topográfiai szempontból komoly előrelépés, hogy a 18–19. századi kéziratos térképek térinformatikai feldolgozásával, valamint a távérzékelés segítségével tömegesen lehetett azonosítani az egykori középkori települések helyét.<sup>15</sup> A térképeken jelölt faluhelyek, templom és egyéb épülettromok célzott terepi ellenőrzésére a zombori náhije magyarországi területein került sor. A vizsgálatok igazolták, hogy a térképeken jelölt jelenségek minden esetben valósak, elrajzolásra, pontatlanságra csupán néhány esetben derült fény. A magyarországi eredmények alapján elkészült egy feltételrendszer, illetve a műholdképek elemzéséhez egy mintázat-jegyzék, mely alapján a szerbiai helyszínek térképes és műholdképanyaga is nagy hatékonysággal vizsgálhatóvá vált. Természetesen a határon túli területeken megtalált települések helyszínén érdemes volna a szerbiai örökségvédelmi intézményekkel közösen szűrőpróbaszerű terepi kutatásokat folytatni, hogy azok időrendjéről, jellegéről pontosabb képet lehessen alkotni. A lefolytatott térinformatikai vizsgálat alapján létrejött adatbázis felhasználható lesz egy-egy ilyen jövőbeli terepi kutatás helyszíneinek kijelölésében.

Az intenzív forrásfeltárással számos, a szakirodalomban azonosítatlan helység nevének sikerült megállapítani a helyes olvasatát és a középkori előzményét. A kérdéses toponimáknál a feltételezett elhelyezkedés tágabb környezetét vizsgálták, s az ott ismert középkori települések nevét hasonlították össze a defterek szövegével. Jó példa erre a mai Csátalja mellett létezett *Tárnokmonostor* egyik azonosítatlan pusztája, melyet Káldy-Nagy *Podolásnak* olvasott ki.<sup>16</sup> A középkori adatok vizsgálata során kiderült, hogy az adott területen ilyen nem létezett, viszont ismerünk innen egy *Nyavalyád* nevű helységet.<sup>17</sup> Alaposabb vizsgálat után bebizonyosodott, hogy a defter írásképe félrevezető, ugyanis az arab szöveg mellékjeleinek helyes elhelyezésével egyértelműen *Navolas*, azaz Nyavalyás az olvasat, amely a középkori Nyavalyád alakváltozata. Ez az eset egyúttal cáfolja Engel ismertetett nézetét a paleográfiai ismeretek jelentőségének másodlagosságáról. A Káldy-Nagy, ill. Halasi-Kun munkáiban található ehhez hasonló „fantomnevek” kizárása és helyes olvasatának megállapítása fontos eleme volt munkánk filológiai oldalának (pl. *Battyán* helyesen *Legyán*; *Kékes* > *Kengyös*; *Hatosszentgyörgy* > *Hajósszentgyörgy*; *Iszlokra* > *Islova*; *Baráta* > *Barka*).

Nyavalyád példája ráirányította a figyelmet a névvariánsok keletkezésének és hasonló elvek szerinti fejlődésének kérdéskörére a 16. században. A középkori forrásokban *-d* helynévképzővel szereplő toponimák helyett, a szótőhöz egy másik magyar végződést illesztve, *-s* képzővel ellátott alakokkal találkozunk (középkori *Nyavalyád* > törökkori *Nyavalyás*, *Ordód* > *Ordas*, *Varjad* > *Varjas*, *Varasd* > *Varjas*, *Kengy* > *Kengyes*, *Aranyand* > *Aranyas*). A felsorolt törökkori névváltozatok a Mohács előtti okleveles anyagban ismeretlenek.

Megfigyelhető, hogy számos esetben nem az oklevelekből ismert névalakot, hanem annak a vidékre egykor jellemző, ő-ző tájszólassal kiejtett alakját őrzik a defterek (*Gyertyános* >

<sup>15</sup> PÁNYA 2021a. 27., 2021b.

<sup>16</sup> KÁLDY-NAGY 2008. 179.

<sup>17</sup> CSÁNKI 1894. 205.

*Györtyános*, ill. *György János*, *Eszter* > *Esztör*, *Kertvélyes* > *Kördvilös*, *Mesteri* > *Mestörfalu*). A településnévképzők változásai és az ő-ző alakok elterjedtsége arra utalhat, hogy a helyi, beszélt nyelvi formák kerültek rögzítésre az összeírások során. További vizsgálatok szükségesek annak megértésére, hogy egy közel teljes népességcserén átesett régió esetében mi a magyarázata a bemutatott jelenségnek. A Szerémségben előforduló hasonló toponimák, névváltozatok és ő-ző alakok miatt gyanakodhatunk, hogy magyarországi gyökerű, Szerémségből áttelepült szerbek játszhattak kulcsszerepet a névanyag átörökítésében.

Gyakori jelenség az is, hogy a magyar toponimákat a betelepülő népesség tovább formálta, azok eltorzult, szláv formáival találkozunk már a 16. század közepétől: így például *Harcsán* helyett olykor *Vircsán* (Gombos/Bogojeva, SRB délnyugati határa), *Erdőalja* helyett mindig *Erdeval*, ill. *Erdevan* (Zombor/Sombor, SRB északnyugati határa), *Jákó Falu* helyett *Jákó Hvalva* (Szond/Sonta, SRB délkeleti határa), *Varfel Száka* helyett pedig *Vakit Szakova*, ill. *Varfel Szakova* (Apatin, SRB északnyugati határa) fordul elő. Kétségtelen tehát, hogy a magyar helynevek nem csupán az Oszmán kancellária által alkalmazott elnevezések voltak, hanem azokat a szláv betelepülők használták és alakították, majd fokozatosan cserélték le azokat saját megnevezéseikre.

A szakirodalom gyakran 19. századi sváb, magyar és szerb határnevekkel, elnevezésekkel azonosított tévesen helységeket, melyek revíziója megtörtént. Például a Zombor keleti, Szabadka felé eső térségében fekvő *Kamarást* egy Duna melletti *Kamaristye* nevű erdővel, *Mestörfalut* pedig a 19. század katonai felmérésén szereplő *Schulmeister* szállásával kapcsolták össze. Az ehhez hasonló, újkori térképekről származó laikus magyarázatok a Mohács előtti és a törökkori topográfiai adatok birtokában cáfolhatóvá váltak.

A projekt során számos délszláv településről derült ki, hogy középkori előzménye nincs (*Borocsin*, *Bresztács*, *Virbofcse*, *Islova*, *Izvizsdár*, *Koranja*, *Orahova*, *Lepovács*). A törökkori szláv helységeket a szerb szakirodalom sem ismeri. Többségük ugyanúgy eltűnt a török kiűzésével, mint a középkori magyar elnevezések (előbbi listánkból csupán *Bresztács* ismert a 18. században, ill. *Islova* nevét őrizheti a 18. századi térképek *Sívolje* toponimája Zombor északnyugati oldalán). A török kiűzése után a táj ugyanolyan pusztuláson ment át, mint a mohácsi csatát követő években-évtizedekben. A középkori településhálózat és helynevek nagy része ekkor semmisült meg.

Gyakori jelenség, hogy a közösséget vezető előljáró nevét rögzítették az összeírásban földrajzi névként, ezekről a családnévből képzett nevekről egy kivételével megállapítható, hogy a magyar nevek évszázados kontinuitásával ellentétben rendkívül rövid élettartamúnak bizonyultak, csupán egyetlen defter őrzi emléküket (*Bajmok*, másnéven *Tovority*? – ez utóbbit egy másik defterben már *Gyukanity* néven írták le). A kivételként említett *Jákó Falu*, másnéven *Reszánovity* esetében azonban nemcsak Reszán primikür nevét találtuk meg az 1560-as összeírásban, hanem még a Habsburg katonai felmérések térképein is megőrizték *Reszánovity/sylva Reszánovácska* alakban, lehetővé téve az egykori Jákó Falu helyének (Szond/Sonta, SRB délkelet) pontos meghatározását.

Több, mint egy tucat olyan magyar helynév bukkan fel a török defterekben, melyekről nem rendelkezünk középkori adattal (*Gorna Szentkirály* másnéven *Kernája*, *Gesztön*, *Bánháza*, *Kis Paulus*, *Kis Lőrinc*, *Harcsán*, *Csipös*, *Bajmok* (a Csonopla/Čonoplja, SRB melletti, nem a mai Bajmok, SRB), *Szen(t) Tomás*, *Szentegyház* másnéven *Torokház*, *Szabó Márton szigete*, *Csege*,

*Halmád*). Ez azt mutatja, hogy kizárólag a középkori írott források alapján nem lehet a teljes településhálózatot rekonstruálni, sok településről nem maradt fenn okleveles adat. Egyúttal igazolják Engel azon megállapítását, hogy az oszmán összeírások szisztematikusan mentek végig egy adott területen, így olyan rálátást biztosítanak, amire a mozaikosan fennmaradt középkori forrásainkban nincs példa.

A teljes defter-anyag feldolgozása után lehetővé vált a helynevek időbeli változásának nyomon követése, melyről az alábbi megállapításokat tehetjük: a Hódoltság kezdeti időszakában a települések neve legnagyobbbrészt még magyar volt, helyükbe fokozatosan léptek szláv nevek (*Nagy Hetes* > *Kupuszina*, *Udvard* > *Iszterbincsa*). A legelső szandzsákösszeírás (1546) számos helységnek először és utoljára nevezte meg magyar változatát (pl. *Bodoszló* > *Budiszava*). Török elnevezés mindössze néhány esetben jelent meg (*Rég* > *Karga koru* „Varjú erdő” Zombor/Sombor, SRB észak; *Tatárrev* > *Odzak-i Tatarije* „Tatárok csapata” Zombor/Sombor, SRB északnyugat; *Tárnokmonostor* > *Csatal Kilisze* „Villás templom”, ma Csátalja kelet). A két előbbi példánál lakosainak részbeni muszlim volta ad magyarázatot a török névadásra, utóbbinál a romos monostor tornyának formájára utal a leíró falunév (török *çatal* „kétágú, villás”). A 17. században már nem készültek részletes összeírások, azaz nem járták be újra felmérési célból a területet, az e korszakból származó nagyszámú tímár rúznámcsse deftert az előző század deftreinek másolgatásával állították elő (csak néhány esetben módosítva a település és pusztaneveken), ez magyarázza a magyar névanyag változatlan továbbélését. Arra következtethetünk, hogy a helységek szláv lakosok által használt megnevezése valahol a 17. században elvált a defterekben alkalmazottaktól. A 18. század legelejétől, amikor a császári hivatalnokok bejárták és összeírták az elnéptelenedett tájat, már jelentős részben a török forrásokban ismeretlen szláv megnevezéseket találtak (*Hájszentlőrinc* > *Szenlőrincs* > *Godecsovo*; *Battyán* > *Botyán* > *Bezdan*; *Kisszentkirály* > *Kis Szenkirál* > *Dolove*; *Esztör* > *Roglaticsa* > *Felső Roglaticza*).

Bebizonyosodott, hogy a népesség vizsgálatát vitatott esetekben fel lehet használni a települések helyének tisztázása során. A már említett három Sári falut a korai defterek jelző nélkül Sárija, vagy Sára alakokban említik. Ha azonban a jobbágyság neveit átírjuk és a későbbi már egyértelmű, megkülönböztető jelzővel ellátott Sári falvakkal egybevetjük, akkor meghatározható melyikre vonatkoztatják a későbbiekben a *dolna*-, *sredna*, *gora*- jelzőket. Az egyes közösségek vezetőinek nevét szintén érdemes figyelemmel kíséreni: *Varjas* (középkori *Varasd*, Zombor/Sombor, SRB északnyugat) falu primikürje Mility Markó az előzmény nélküli Gorna Varjason tűnik fel előljáróként, ami arra utal, hogy vezetésével a lakosok északabbra, a lakatlan bajai vidék irányába települve hoztak létre egy új falut.<sup>18</sup> Egy másik esetben a jobbágyság nevének összevetésével megállapítható volt, hogy a *Dolna Szántován* (középkori *Morhátszántó*, Zombor/Sombor, SRB nyugat) összeírt népesség egy része később *Sredna Szántován* – melyet nem ismerünk Mohács előttről – tűnik fel, vagyis ebben az esetben is a középkori falu lakóinak arrébb vándorlásával keletkezhetett a másik falu. Mindkét esetben magyarázatot találunk arra a jelenségre, hogy egy magyar településnév (Varjas, ill. Szántó) bukkan fel a defterekben szláv lakosokkal, bármiféle középkori előzmény nélkül. A betelepülő szlávok mindkét esetben északabbra, azaz a néptelen bajai náhije területe irányába vándoroltak, miközben magukkal vitték korábbi falujuk nevét.

<sup>18</sup> FÓTI 2021.

Munkánk során egy falu esetében (*Izvizdár*) bebizonyosodott, hogy lakói a legnagyobb balkáni vlah szállásterületről, az észak szerbiai szendrői szandzsák (Semendire, SRB) területén található branicsevoi kazából jöhettek, az izvizdsi náhijéből, hiszen neve az innen való elszármazásra utal. Feltételezhető, hogy az ezzel a faluval együtt 1546-ban feltűnő, előzmény nélküli szláv települések esetében is vlah betelepülésről lehet szó. A névhordozás jelensége jellemző a balkáni legeltető pásztor-életformát folytató vlah népességre.<sup>19</sup>

## ÖSSZEFOGLALÁS

A vármegye helységeire vonatkozó középkori és törökkori források adatainak kutatócsoportban történő kiértékelése jelentősen eltért a korábbi, alapvetően egy-egy kutató által készített történeti földrajzi munkáktól, ill. defter feldolgozásoktól. A tervek szerint 2022 elején jelenik meg a Bodrog vármegyét lefedő két náhije topográfiai adattára (FÓTI – PÁNYA 2022), majd egy másik, hasonló pusztuláson átesett terület, Bács vármegye vonatkozásában alkalmazzuk az itt bemutatott módszerekkel zajló település-rekonstrukciót. A munka során elsajátított ismeretek azonban lehetővé teszik más jellegű folyamatok, így demográfiai változások, népességmozgások, a balkáni katonaparaszti rendszer működésének új megvilágításba helyezett bemutatását is a szegedi szandzsákban.

Végezetül kiemelnénk, hogy fontos lenne kiterjeszteni a vizsgált területet további délvidéki szandzsákokra. Így elsősorban a hasonló történelmi folyamatokon átesett Szerémség, ill. a Temesköz vizsgálata jöhet számításba, mely hozzájárulna a szegedi szandzsák megoldatlan kérdéseinek megválaszolásához is. Maga Engel Pál nevezte „nyersanyagnak” Temesközt érintő publikációját a jövő kutatója számára, melyet csak egy szisztematikus, minden forrásra kiterjedő kutatómunka pontosíthat.<sup>20</sup> Joggal gondoljuk, hogy az érintett országok – így Románia, Szerbia – kutatóinak érdeklődésére számíthatnak ezek a kutatások, különösen, ha tekintetbe vesszük, hogy miközben a hazainál kevésbé kiforrott a történeti földrajzi tárgyú irodalom, addig az utóbbi években egyre élelkebb érdeklődés figyelhető meg részükről a közös múlt feltárására.

## RÖVIDÍTÉSEK JEGYZÉKE

MNL OL DL – Magyar Nemzeti Levéltár Országos Levéltárának Diplomatikai Levéltára

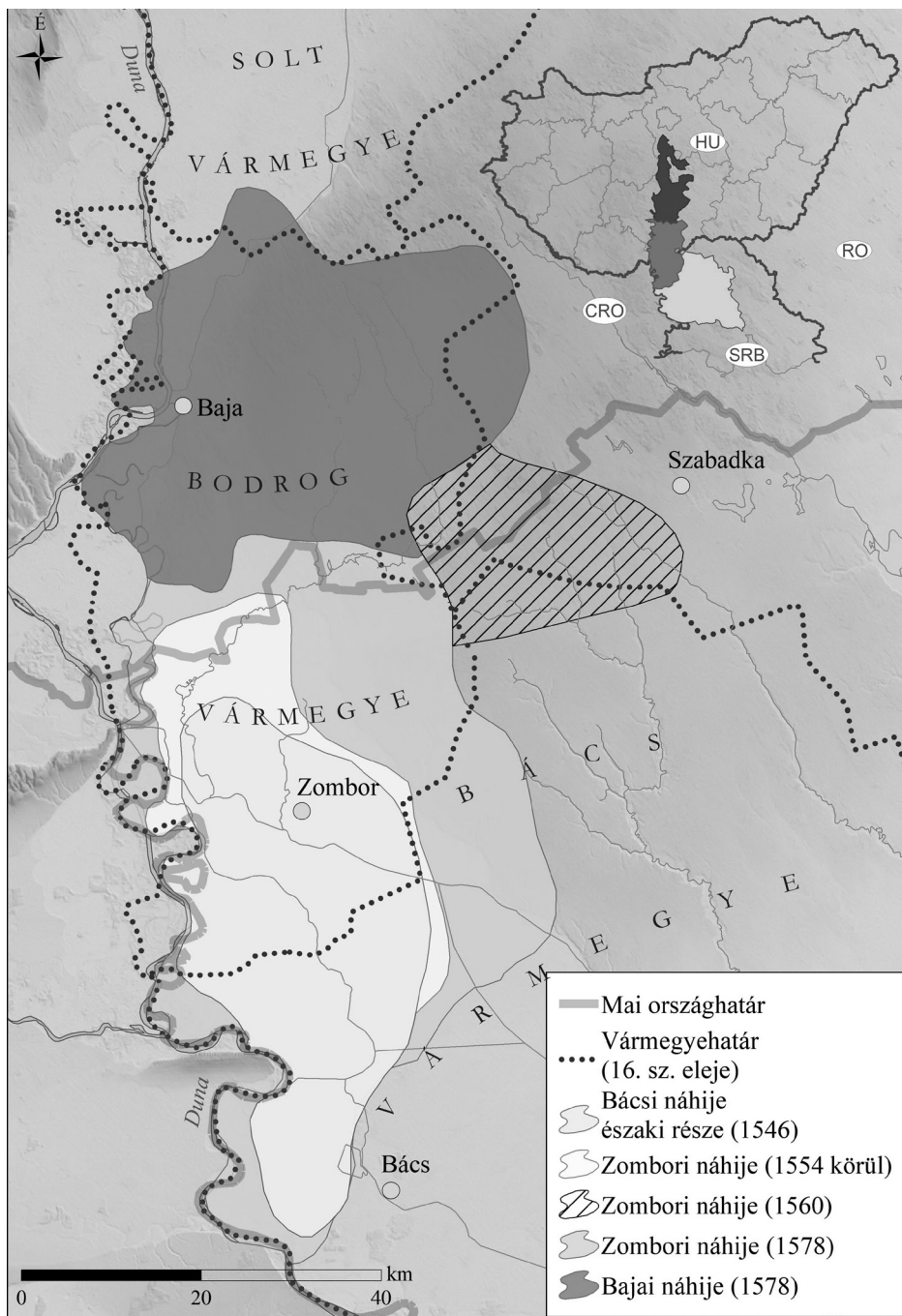
OSZK – Országos Széchényi Könyvtár

BTK – Bölcsészettudományi Kutatóközpont

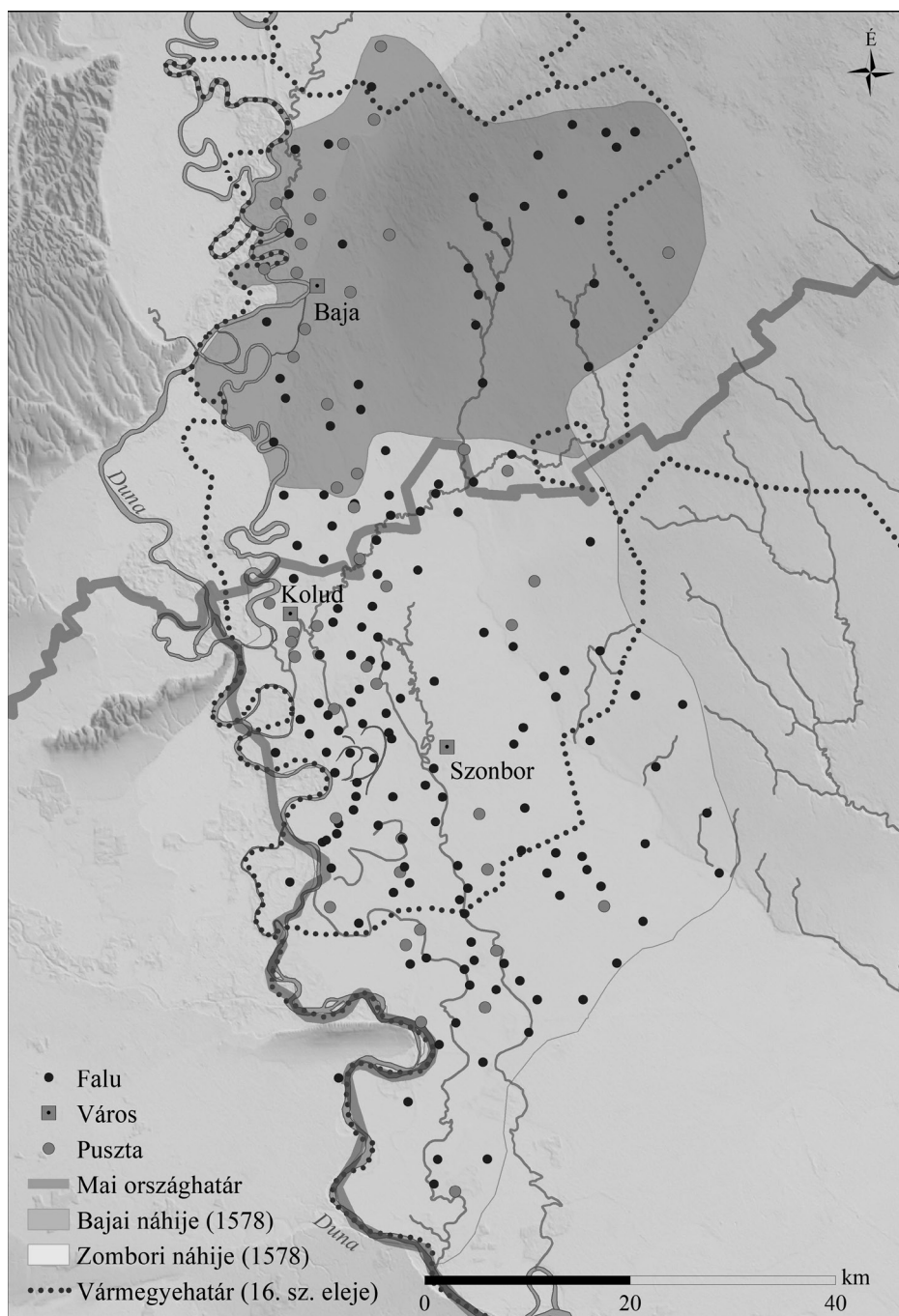
<sup>19</sup> A törökkori, előzmény nélküli szláv nevek mindegyikét megtalálhatjuk egy, az észak-balkáni területeket érintő defter-kiadásban, bizonyítva a betelepülők származási helyét. İNALCIK, HALİL – RADUSHEV – ALTUĞ 2018.

<sup>20</sup> ENGEL 1996. 13. Hangsúlyozza, hogy tanulmányának nem célja az eredmények részletes bemutatása, a szandzsák térképének megrajzolása is csak további kutatások után válik lehetségessé.

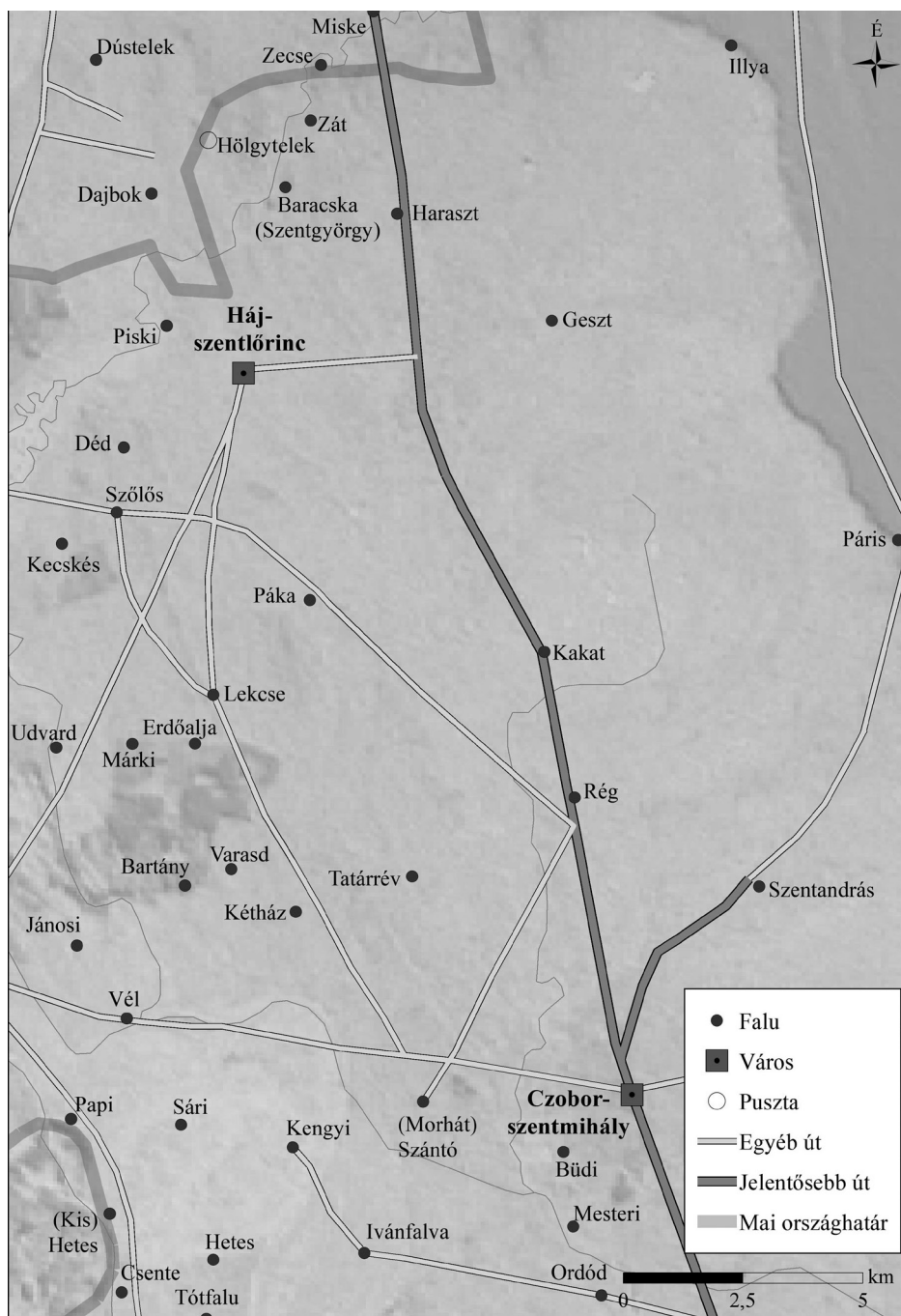
## ÁBRÁK



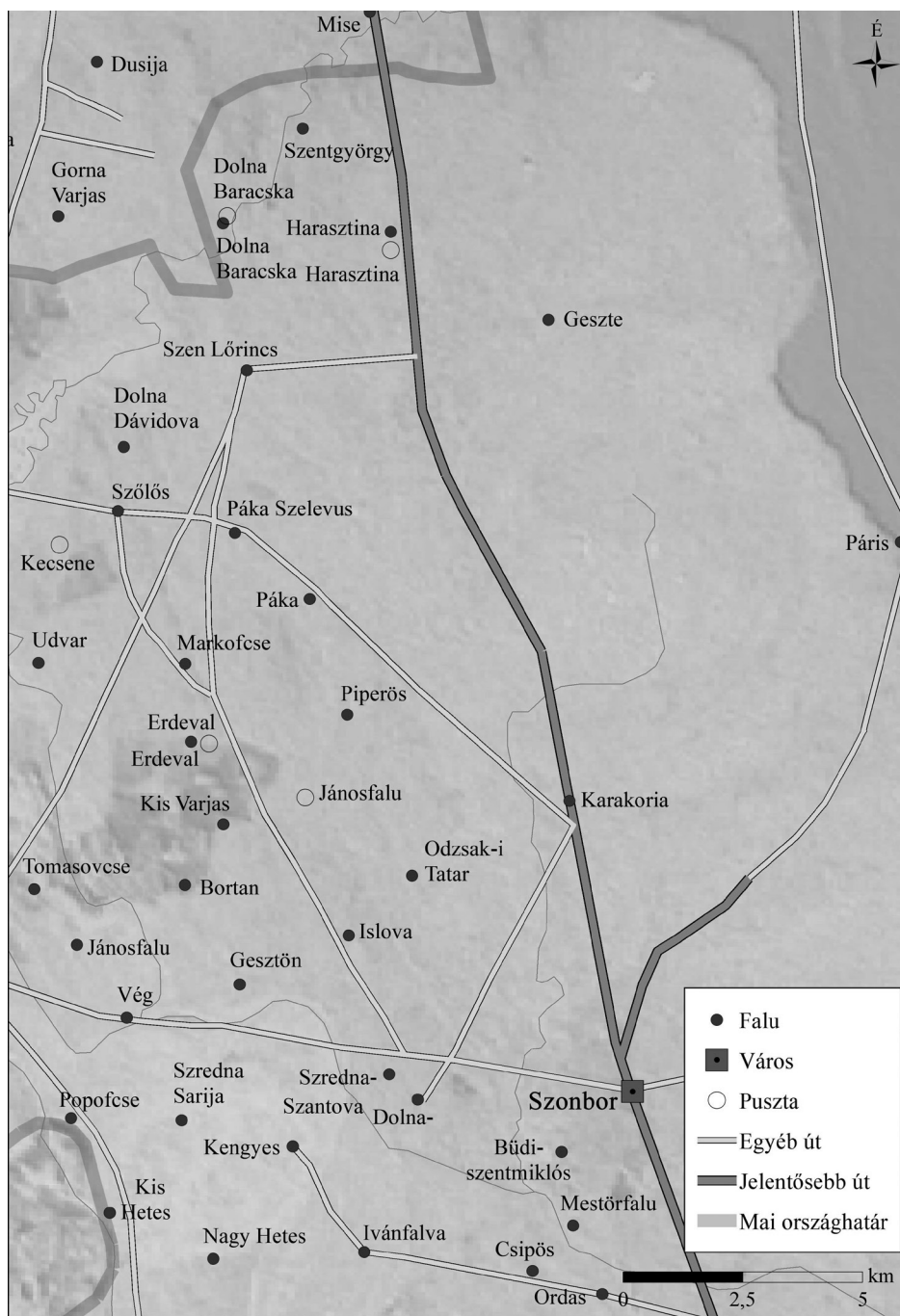
1. ábra: A Bodrog vármegye területén létrejött náhije-határok változásai (1546–1578)



**2. ábra:** A bajai és a zombori náhijék területe a 16. század második felében



3. ábra: Zombor (Czoborszentmihály) északi előterének települései a 16. század elején



4. ábra: Zombor északi előterének települései a 16. század végén

## FELHASZNÁLT IRODALOM

- CSÁNKI DEZSŐ (1894): *Magyarország történelmi földrajza a Hunyadiak korában*. II. kötet. Budapest, Magyar Tudományos Akadémia.
- ĐURĐEV, BRANISLAV – ZIROJEVIĆ, OLGA (1988): Opširni defter Segedinskog sandžaka. *Mešovita Građa*. 17–18. sz. 7–80.
- ENGEL PÁL (1996): *A temesvári és moldovai szandzsák törökkori települései 1554–1579*. Szeged, Dél-Alföldi évszázadok 8.
- ENGEL PÁL (2001): *Magyarország a középkor végén: digitális térkép és adatbázis*. Budapest, MTA Történettudományi Intézet.
- FÓTI MIKLÓS (2021): A zombori náhije Varjas települései a török defterekben és azok középkori előzményei. *Keletkutatás*. Tavasz 115–126.
- FÓTI MIKLÓS – PÁNYA ISTVÁN (2022): *Bodrog vármegye településhálózatának rekonstrukciója a török defterek alapján: A zombori és a bajai náhije települései 1578-ban*. Budapest, BTK Történettudományi Intézet. (megjelenés alatt)
- HALASI-KUN TIBOR (1970): Unidentified Medieval Settlements in Southern Hungary. Ottoman: dolna, sredna- and gorna-. *Archivum Ottomanicum*. 2 sz. 154–190.
- HALASI-KUN TIBOR (1971a): Unidentified Medieval Settlements in Southern Hungary. Ottoman: ‘nam-ı diğer’. In Ligeti Lajos (ed.): *Studia Turcica*. Budapest, 213–230.
- HALASI-KUN TIBOR (1971b): Unidentified Medieval Settlements in Southern Hungary. Ottoman: nezd-i et socii. *Archivum Ottomanicum*. 3. sz. 5–169.
- İNALCIK, HALİL – RADUSHEV, EVGENI –ALTUČ, UĞUR (2018): *Ottoman Military and Administrative Order on the Lower Danube during the Time of Mehmed the Conqueror. The Ottoman Tax Registers of Nicopolis, Vidin and Braničevo*. Text and Index. Fodor Pál (szerk.). Budapest, BTK Történettudományi Intézet.
- PÁNYA ISTVÁN (2017a): A Solti-szék történeti földrajza. *Történeti Földrajzi Közlemények*. 3–4. sz. 84–95.
- PÁNYA ISTVÁN (2017b): Történeti településföldrajzi kutatások Bács-Kiskun megyében 2011–2016. *Településföldrajzi Tanulmányok*. 1. sz. 91–107.
- PÁNYA ISTVÁN (2017c): Fejér megye solti székének történeti földrajza. In Szöllősy Csilla – Pokrovenszki Krisztián (szerk.): *Alba Regia*. 45. sz. 135–180.
- PÁNYA ISTVÁN (2019): Possibilities and methods for the reconstruction of the settlement structure of medieval Bodrog county. *Banatica*. 29. sz. 321–352.
- PÁNYA ISTVÁN (2020): A Mohácsi-sziget történeti topográfiája. *Történeti Földrajzi Közlemények*. 3–4. sz. 105–120.
- PÁNYA ISTVÁN (2021a): Bodrog vármegye története. *Történeti Földrajzi Közlemények* 1–2. sz. 27–43.

PÁNYA ISTVÁN (2021b): Settlement forms in the territory of medieval Bács and Bodrog county. *Banatica*. 31. sz., 2021

PÁNYA ISTVÁN (2021c): Úttalan utakon – Adatok a késő középkori Bodrog vármegye úthálójához. In VARGA Szabolcs (szerk.): *Mohács tágas mezején. Tanulmányok az 1526. évi csata új kutatási eredményeiből*. Pécs, 2021

SZ. SIMON ÉVA – HEGYI KLÁRA – DEMETER GÁBOR – SUDÁR BALÁZS – FÓTI MIKLÓS – DOROGI ILONA – NAGY BÉLA – ZÁROS ZSOLT – KOLLÁNYI LÁSZLÓ – KOLLÁNYI PÉTER (2020): Databases of Cadastral Surveys (Tapu Defteris) of Ottoman Hungary and its Frontier Zones (16–17th c.). *Archivum Ottomanicum*. 37. sz. 259–272.

SZABÓ ISTVÁN (1954): *Bács, Bodrog és Csongrád megye dézsmalajstromai 1522-ből*. Budapest, Akadémiai Kiadó.

VASS ELŐD (1979): A kalocsai náhije 1548. évi török adóösszeírása. In: Horváth Attila – Orosz László (szerk.): *Cumania VI*. Historia. Kecskemét, Bács-Kiskun Megyei Múzeumok Közleményei. 7–62.

VASS ELŐD (1980): *Kalocsa környékének török kori adóösszeírásai*. Kalocsa, Kalocsai Múzeumi Dolgozatok.